

EVIDENČNÍ LIST HLÁSNÉHO PROFILU

CHUDČICE I (KUŘIMKA)

KATEGORIE:

C

Tok: Kuřimka
Stanice: Chudčice I (Kuřimka)
GPS: 49.293855°N, 16.472525°E
Obec: Chudčice
ORP: Kuřim
Kraj: Jihomoravský

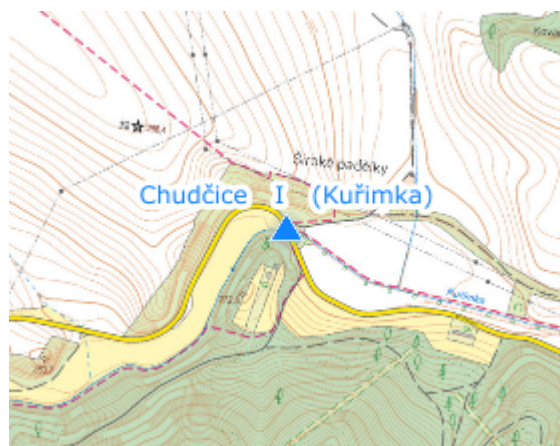


Hlásný profil kat. C je umístěn na mostní konstrukci ev. č. 386-004 na p. č. 2510 přes vodní tok Kuřimka na území obce Moravské Knínice. Čidlo je vybaveno automatickým přenosem dat a zasíláním varovných sms. Provozovatelem hladinoměru je obec Chudčice.




Číslo hydrologického pořadí: 4-15-01-144

Provozovatel stanice: Obec Chudčice

Poznámka:



Stupně povodňové aktivity (cm)

I.SPA	bdělost		90
II.SPA	pohotovost		150
III.SPA	ohrožení		180

Četnost hlášení SPA

I.SPA	2 x denně
II.SPA	4 x denně
III.SPA	3 - hodinové hlášení

Vodočetná lať: ANO

Přenos dat: ANO

SMS: ANO

Centrum automatického sběru dat: <http://www.hladiny.cz>