

EVIDENČNÍ LIST HLÁSNÉHO PROFILU

CHYŇAVA (KAMENNÁ)

KATEGORIE:

C

Tok: Kamenná
Stanice: Chyňava (Kamenná)
GPS: 50.0279195°N, 14.0748419°E
Obec: Chyňava
ORP: Beroun
Kraj: Středočeský

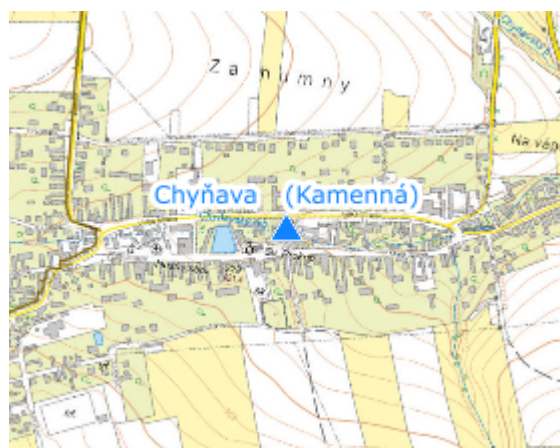


Hlásný profil kategorie C se nachází na mostní konstrukci přes vodní tok Kamenná, parc.č. 5282/60 v obci Chyňava. Provozovatelem stanice je obec Chyňava. Platnost SPA pro úsek toku: od hlásného profilu až po zatrubnění profilu před ulicí Malá Strana.




Číslo hydrologického pořadí: 1-11-05-022

Provozovatel stanice: obec Chyňava

Poznámka:



Stupně povodňové aktivity (cm)

I.SPA	bdělost		80
II.SPA	pohotovost		100
III.SPA	ohrožení		120

Četnost hlášení SPA

I.SPA	30 min
II.SPA	30 min
III.SPA	30 min

Vodočetná lať: ANO

Přenos dat: ANO

SMS: NE

Naměřená data jsou dostupná na:

<https://www.envimonitoring.cz/cz/cs#lvs#graph#50665#H-Chyňava>