

EVIDENČNÍ LIST HLÁSNÉHO PROFILU

FULNEK P4 - LUKAVEC (GRUČOVKA)

KATEGORIE:

C

Tok: Gručovka
Stanice: Fulnek P4 - Lukavec (Gručovka)
GPS: 49.75189°N, 17.91937°E
Obec: Fulnek
ORP: Odry
Kraj: Moravskoslezský



Hlásný profil kat. C se nachází ve městě Fulnek (místní část Lukavec) na mostě silnice č. III/4639 u autobusové zastávky. Profil nemá automatické čidlo, SPA jsou barevně vyznačeny na opěře mostní konstrukce - měření probíhá od horní hrany mostovky. Provozovatelem je město Fulnek.

Číslo hydrologického pořadí: 2-01-01-0880-0-00




Provozovatel stanice: Město Fulnek

Poznámka:

Profil monitoruje hlídková služba místní části Lukavec (město Fulnek). Město dále varuje obec Hladké Životice, která se nachází níže na toku, a také PK města Fulnek informuje příslušné ORP (Odry).



Stupně povodňové aktivity (cm)

I.SPA	bdělost		140
II.SPA	pohotovost		115
III.SPA	ohrožení		90

Četnost hlášení SPA

I.SPA	min. 1x denně
II.SPA	min. 2x denně
III.SPA	min. 3x denně

Vodočetná lať: NE

Přenos dat: NE

SMS: NE