

EVIDENČNÍ LIST HLÁSNÉHO PROFILU

KOUTY NAD DESNOU - ANNÍN (HUČIVÁ DESNÁ)

KATEGORIE:

C

Tok: Hučivá Desná
Stanice: Kouty nad Desnou - Annín (Hučivá Desná)
GPS: 50.10481°N, 17.10817°E
Obec: Loučná nad Desnou
ORP: Šumperk
Kraj: Olomoucký



Ultrazvukové hladinoměrné čidlo na Hučivé Desné se nachází na železo - betonovém mostě u Půra. Jedná se o hlásný profil kat. C. Hladinoměrné čidlo je umístěno na mostní konstrukci u objektu č. p. 17 v místní části Annín. Profil monitoruje hlídková služba obce, dále je profil vybaven automatickým přenosem dat s možností zasílání varovných sms zpráv. Obec dále varuje obec Velké Losiny a obce Rapotín a Vikýřovice, které se nachází na toku Desné pod obcí a ORP Šumperk. Provozovatelem je SO Údolí Desné.

Číslo hydrologického pořadí: 4-10-01-0650-0-00

Průměrný vodní stav: 40 cm

Provozovatel stanice: SO Údolí Desné

Příjemci varovných SMS zpráv:

předseda PK Loučná nad Desnou

místopředseda PK Loučná nad Desnou

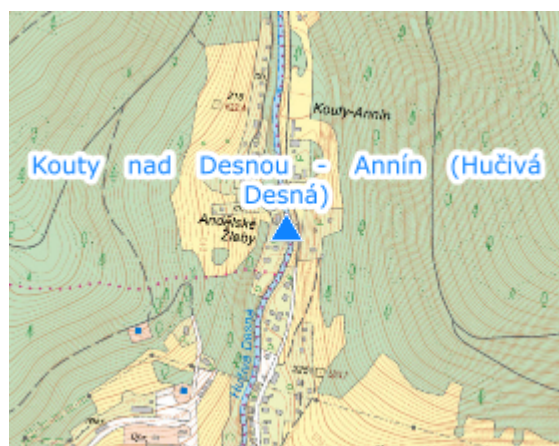
členové PK Loučná nad Desnou

PK Velké Losiny



PK Rapotín

PK Vikýřovice

Poznámka:



Stupně povodňové aktivity (cm)

I.SPA	bdělost		82
II.SPA	pohotovost		105
III.SPA	ohrožení		161

Četnost hlášení SPA

I.SPA	každých 20 minut
II.SPA	každých 10 minut
III.SPA	každých 5 minut

Vodočetná lať: ANO

Přenos dat: ANO

SMS: ANO

Centrum automatického sběru dat: <http://www.edpp.cz>

Naměřená data jsou dostupná na: <https://hladiny-vox.pwsplus.eu/Senzors/Details/5915>