

EVIDENČNÍ LIST HLÁSNÉHO PROFILU

KŘIŽANY - P1 POBLÍŽ Č.P. 115

KATEGORIE:

C

Tok: Ještědský potok
Stanice: Křižany - P1 poblíž č.p. 115
GPS: 50.736890°N, 14.872725°E
Obec: Křižany
ORP: Liberec
Kraj: Liberecký



Hladinoměr ve správě obce Křižany je umístěn na mostní konstrukci na vtokové části. K ultrazvukovému čidlu je naistalována také vodočetná lať s barevně vyznačenými stupni povodňové aktivity.




Číslo hydrologického pořadí: 1-14-03-007

Provozovatel stanice:

Poznámka:



Stupně povodňové aktivity (cm)

I.SPA	bdělost		110
II.SPA	pohotovost		150
III.SPA	ohrožení		190

Četnost hlášení SPA

I.SPA	2x denně
II.SPA	3x denně
III.SPA	4x denně

Vodočetná lať: NE

Přenos dat: NE

SMS: NE

Naměřená data jsou dostupná na: <https://hladiny-vox.pwsplus.eu/Senzors/Details/4154>