

EVIDENČNÍ LIST HLÁSNÉHO PROFILU

OSTRAVA - POLANKA NAD ODROU (POLANČICE)

KATEGORIE:

C

Tok: Polančice
Stanice: Ostrava - Polanka nad Odrou (Polančice)
GPS: 49.786593°N, 18.163999°E
Obec: Ostrava-Polanka nad Odrou
ORP: Ostrava
Kraj: Moravskoslezský

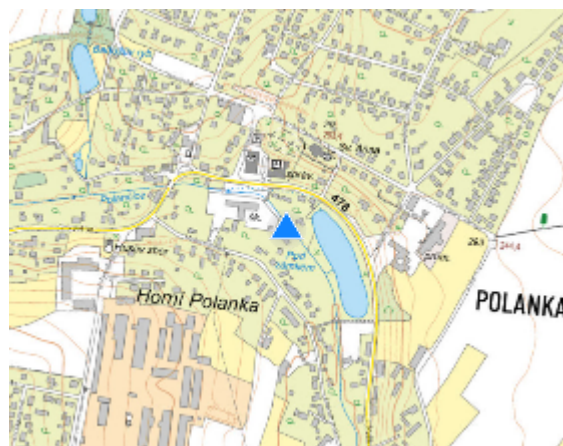


Hlásný profil kat. C se nachází v centru městského obvodu Ostrava - Polanka nad Odrou u školy. Profil je osazen hladinovým a průtokoměrným čidlem s automatickým přenosem naměřených dat. Provozovatelem hladinoměru je město Klimkovice.




Číslo hydrologického pořadí: 2-01-01-1531-0-10

Provozovatel stanice: Povodí Odry, státní podnik

Poznámka:



Stupně povodňové aktivity (cm)

I.SPA	bdělost		125
II.SPA	pohotovost		135
III.SPA	ohrožení		155

Četnost hlášení SPA

I.SPA	min. 1x denně
II.SPA	min. 2x denně
III.SPA	min. 3x denně

Vodočetná lať: ANO

Přenos dat: ANO

SMS: NE

Centrum automatického sběru dat: <http://app.pod.cz/portal/SaP/>

Naměřená data jsou dostupná na:

<https://app.pod.cz/portal/SaP/cz/pc/Mereni.aspx?id=300212457&oid=2>