

# EVIDENČNÍ LIST HLÁSNÉHO PROFILU

## PŘÁSLAVICE (VRTŮVKA)

KATEGORIE:

**C**

**Tok:** Vrtůvka  
**Stanice:** Přáslavice (Vrtůvka)  
**GPS:** 49.59432°N, 17.40504°E  
**Obec:** Přáslavice  
**ORP:** Olomouc  
**Kraj:** Olomoucký



Hlásný profil kat. C se nachází na mostě přes vodní tok Vrtůvka vedoucímu k č. p. 128, v severovýchodní části území obce. Profil je vybaven automatickým přenosem dat s možností zasílání varovných sms zpráv. Profil monitoruje hlídková služba obce a příjemcem zpráv je Obecní úřad Přáslavice. Obec dále varuje město Velká Bystřice, obec Mrsklesy a ORP Olomouc. Provozovatelem hladinoměru je obec Přáslavice.

**Číslo hydrologického pořadí: 4-10-03-111**

**Provozovatel stanice: Obec Přáslavice**




**Příjemci varovných SMS zpráv:**

starosta obce

**Poznámka:**



### Stupně povodňové aktivity (cm)

I.SPA	bdělost		70
II.SPA	pohotovost		90
III.SPA	ohrožení		140

### Četnost hlášení SPA

I.SPA	1x denně
II.SPA	4x denně
III.SPA	3 h hlášení

**Vodočetná lať: ANO**

**Přenos dat: ANO**

**SMS: ANO**

**Centrum automatického sběru dat: <http://www.hladiny.cz>**

**Naměřená data jsou dostupná na: <https://www.hladiny.cz/cz/#lvs#graph#42645#Praslavice-H>**