

EVIDENČNÍ LIST HLÁSNÉHO PROFILU

RADEŠÍNSKÁ SVRATKA (BOBRŮVKA)

KATEGORIE:

C

Tok: Bobrůvka (Loučka)
Stanice: Radešínská Svratka (Bobrůvka)
GPS: 49.50842°N, 16.08549°E
Obec: Radešínská Svratka
ORP: Nové Město na Moravě
Kraj: Kraj Vysočina



Vodoměrná stanice kat. C ve správě městysu Bobrová je umístěna na mostě přes vodní tok Bobrůvka (Loučka) v obci Radešínská Svratka. Most je součástí komunikace směřující od obce Rečice do městysu Bobrová.




Číslo hydrologického pořadí: 4-15-01-082

Provozovatel stanice: Městys Bobrová

Poznámka:



Stupně povodňové aktivity (cm)

I.SPA	bdělost		80
II.SPA	pohotovost		120
III.SPA	ohrožení		140

Četnost hlášení SPA

I.SPA	1x denně
II.SPA	2x denně
III.SPA	3x denně

Vodočetná lať: ANO

Přenos dat: ANO

SMS: ANO

Naměřená data jsou dostupná na: <https://www.povodnovyportal.cz/admin/cidla/detail/589>