

EVIDENČNÍ LIST HLÁSNÉHO PROFILU

RUDNÍK - U AVONU (ČISTÁ)

KATEGORIE:

C

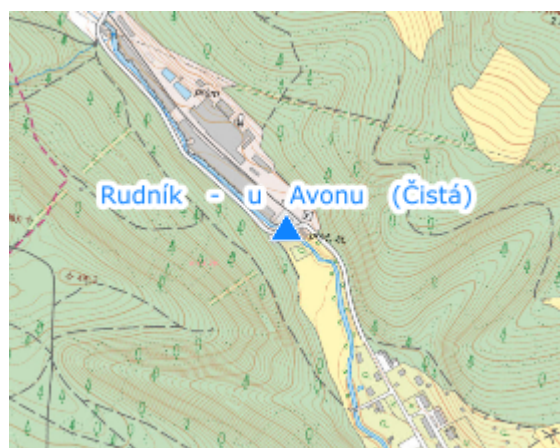
Tok: Čistá
Stanice: Rudník - u Avonu (Čistá)
GPS: 50.5784°N, 15.7104°E
Obec: Rudník
ORP: Vrchlabí
Kraj: Královéhradecký

Hlásný profil kat. C Rudník (Čistá) se nachází v obci Rudník v areálu firmy Avon na levém břehu.



Číslo hydrologického pořadí: 1-01-01-0280-0-00

Provozovatel stanice: Obec Rudník

Poznámka:



Stupně povodňové aktivity (cm)

I.SPA	bdělost		70
II.SPA	pohotovost		120
III.SPA	ohrožení		150

Četnost hlášení SPA

I.SPA	4x denně
II.SPA	3xdenně
III.SPA	každé 3 hodiny

Vodočetná lať: ANO

Přenos dat: ANO

SMS: ANO

Centrum automatického sběru dat: web.hladiny.cz

Naměřená data jsou dostupná na: <https://www.povodnovyportal.cz/admin/cidla/detail/178>