

EVIDENČNÍ LIST HLÁSNÉHO PROFILU

STRÁNECKÁ ZHOŘ (BALINKA)

KATEGORIE:

C

Tok: Balinka
Stanice: Stránecká Zhoř (Balinka)
GPS: 49.37720°N, 15.92464°E
Obec: Stránecká Zhoř
ORP: Velké Meziříčí
Kraj: Vysočina



Hlásný profil kat. C se nachází v jižní části Stránecké Zhoře pod zámkem na mostě přes Balinku. Profil je osazen ultrazvukovým bezkontaktním hladinovým čidlem s automatickým přenosem naměřených dat. Vývoj stavu hladiny sleduje povodňový orgán obce Stránecká Zhoř a informuje povodňové orgány města Velké Meziříčí, obcí Uhřínov a Baliny a ORP Velké Meziříčí. Vlastníkem a provozovatelem je obec Stránecká Zhoř.

Číslo hydrologického pořadí: 4-16-02-034

Provozovatel stanice: Obec Stránecká Zhoř

Příjemci varovných SMS zpráv:




starosta obce

vedoucí OŽP, MěÚ Velké Meziříčí

Poznámka:



Stupně povodňové aktivity (cm)

I.SPA	bdělost		140
II.SPA	pohotovost		180
III.SPA	ohrožení		230

Četnost hlášení SPA

I.SPA	1x denně
II.SPA	2x denně
III.SPA	3x denně

Vodočetná lať: ANO

Přenos dat: ANO

SMS: ANO

Centrum automatického sběru dat: <http://www.hladiny.cz>

Naměřená data jsou dostupná na: <https://hladiny.cz/cz/#lvs#graph#50109#Stranecka-Zhor-H>