

EVIDENČNÍ LIST HLÁSNÉHO PROFILU

VELKÉ LOSINY (RAČINKA)

KATEGORIE:

C

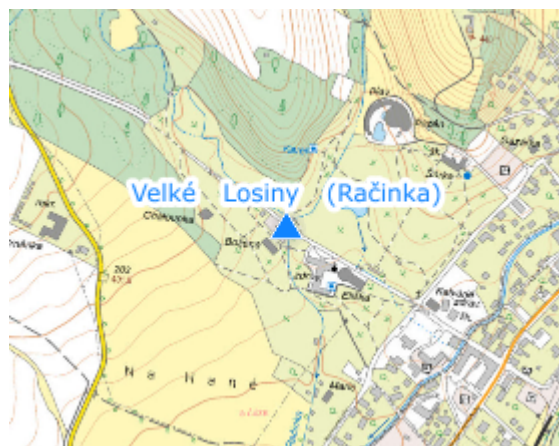
Tok: Račinka
Stanice: Velké Losiny (Račinka)
GPS: 50.03399°N, 17.03441°E
Obec: Velké Losiny
ORP: Šumperk
Kraj: Olomoucký



Ultrazvukové čidlo se nachází na mostu přes Račinku na ulici Lázeňská poblíž budovy s č. p. 314. Jedná se o hlásný profil kat. C. Profil je vybaven automatickým přenosem dat s možností zaslání varovných sms zpráv. Profil slouží především pro výstrahu obce Velké Losiny. Obec dále informuje o vývoji ORP Šumperk. Náhradní pozorování za povodně zajišťuje SDH a PK Velké Losiny. Provozovatelem je SO Údolí Desné.

Číslo hydrologického pořadí: 4-10-01-0791-0-00

Průměrný vodní stav: 20 cm



Provozovatel stanice: SO Údolí Desné

Příjemci varovných SMS zpráv:

Předseda PK Velké Losiny

Místopředseda PK Velké Losiny

Členové PK Velké Losiny




PK Petrov nad Desnou

PK Rapotín

PK Vikýřovice

Poznámka:

Stupně povodňové aktivity (cm)

I.SPA	bdělost		34
II.SPA	pohotovost		98
III.SPA	ohrožení		162

Četnost hlášení SPA

I.SPA	každých 20 minut
II.SPA	každých 10 minut
III.SPA	každých 5 minut

Vodočetná lať: ANO

Přenos dat: ANO

SMS: ANO

Centrum automatického sběru dat: <http://www.edpp.cz>

Naměřená data jsou dostupná na: <https://hladiny-vox.pwsplus.eu/Senzors/Details/5810>