

EVIDENČNÍ LIST HLÁSNÉHO PROFILU

VSETÍN C (VSETÍNSKÁ BEČVA)

KATEGORIE:

C

Tok: Vsetínská Bečva
Stanice: Vsetín C (Vsetínská Bečva)
GPS: 49.3130040°N, 18.0006946°E
Obec: Vsetín
ORP: Vsetín
Kraj: Zlínský kraj

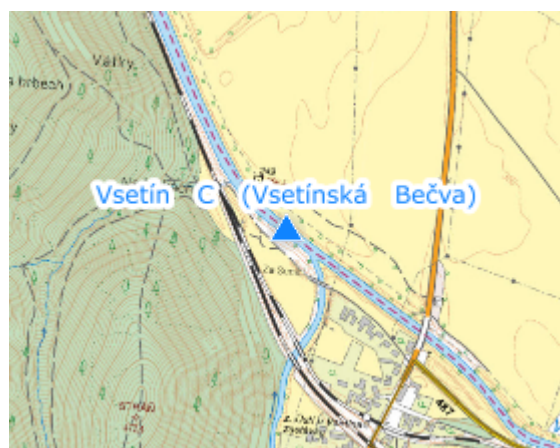


Vodoměrná stanice je umístěna na mostním objektu na p. č. 1589/1. Provozovatelem je město Vsetín.



Číslo hydrologického pořadí: 4-11-01-0590-0-00

Provozovatel stanice: Město Vsetín

Poznámka:



Stupně povodňové aktivity (cm)

I.SPA	bdělost		220
II.SPA	pohotovost		300
III.SPA	ohrožení		350

Četnost hlášení SPA

I.SPA	30 minut
II.SPA	30 minut
III.SPA	30 minut

Vodočetná lať: NE

Přenos dat: ANO

SMS: ANO

Centrum automatického sběru dat: [Envimonitoring.cz](https://www.envimonitoring.cz)

Naměřená data jsou dostupná na:

<https://www.envimonitoring.cz/cz/cs#lvs#graph#50674#LVS-Vsetin>