

EVIDENČNÍ LIST HLÁSNÉHO PROFILU

ZAJEČICE (LEŽÁK)

KATEGORIE:

C

Tok: Ležák
Stanice: Zaječice (Ležák)
GPS: 49.91088°N, 15.88282°E
Obec: Zaječice
ORP: Chrudim
Kraj: Pardubický



Ultrazvukové čidlo je umístěno na mostní konstrukci silnice II/358 nad tokem Ležák. Profil monitoruje hlídková služba obce, dále je profil vybaven automatickým přenosem dat s možností zaslání varovných sms zpráv. Příjemce zpráv hlídkové služby o výšce hladiny je Obecní úřad Zaječice. Obec dále varuje obec Řestoky, která se nachází níže na toku pod obcí a dále varuje příslušné ORP (Chrudim).

Číslo hydrologického pořadí: 1-03-03-097
Nejvyšší zaznamenaný stav: 220cm (15.09.2024)

Provozovatel stanice: Obec Zaječice

Příjemci varovných SMS zpráv:




předseda povodňové komise

místopředseda povodňové komise

Poznámka:



Stupně povodňové aktivity (cm)

I.SPA	bdělost		150
II.SPA	pohotovost		170
III.SPA	ohrožení		190

Četnost hlášení SPA

I.SPA	1x denně
II.SPA	4x denně
III.SPA	3 hod hlášení

Vodočetná lať: ANO

Přenos dat: ANO

SMS: ANO

Centrum automatického sběru dat: <http://www.edpp.cz>

Naměřená data jsou dostupná na: <https://www.edpp.cz/zarizeni/zajecice-lezak-/>